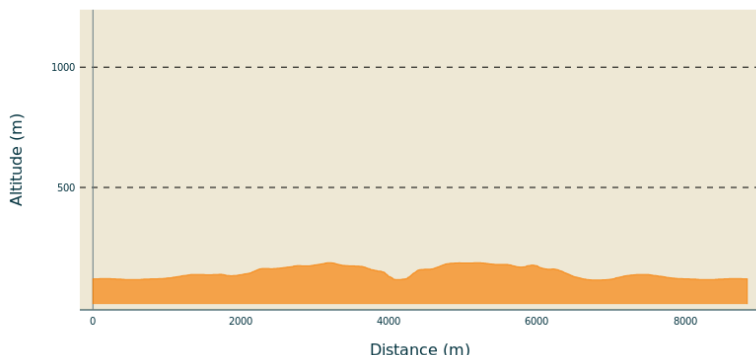


Entre les villages de Ruoms et Labeaume

Gorges de l'Ardèche - RUOMS

Profil altimétrique



Altitude min 115 m Altitude max 187 m

Infos pratiques

Pratique : À pied

Durée : 2 h 36

Longueur : 8.8 km

Dénivelé positif : 187 m

Difficulté : Facile

Type : Boucle

Thèmes : Lac - Rivière - Cascade, Patrimoine bâti, Sommet et points de vue

Itinéraire







Départ : Office du tourisme de Ruoms

Arrivée : Office du tourisme de Ruoms

Balisage :  PR

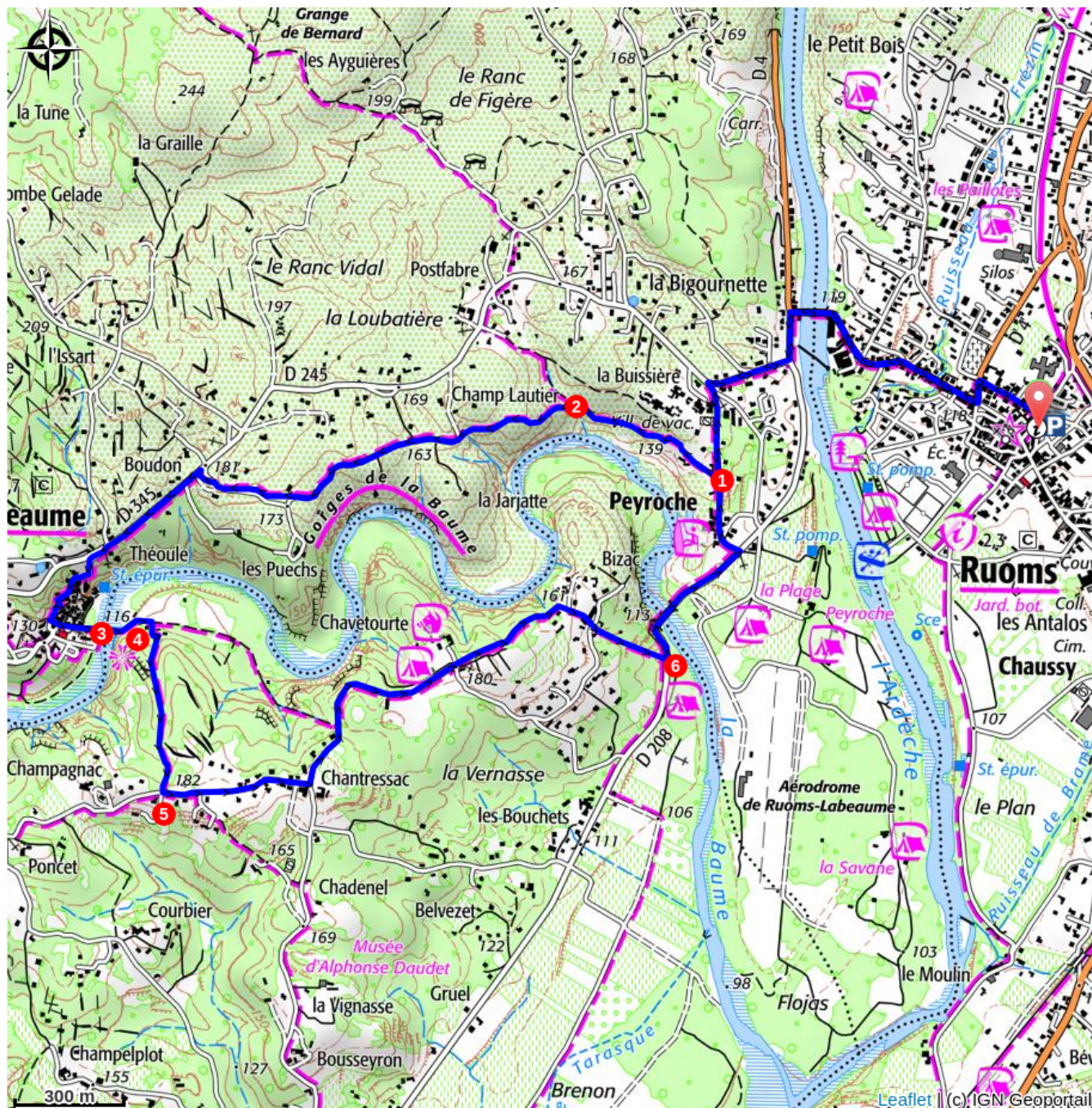
Communes : 1. RUOMS 2. LABEAUME 3. SAINT-ALBAN-AURIOLLES

Face à l'Office de Tourisme, partez à gauche vers le centre-ville par la rue Alphonse Daudet. Au bout de celle-ci, allez à droite, dans la rue Nationale (rue avec les commerces). Continuez dans la rue des Brasseries. Traversez le pont sur l'Ardèche, et prenez à gauche ; puis la première à droite direction « Labeaume ».

1. Au bout de la ligne droite, prenez à gauche, puis toute de suite à droite. Au poteau de signalétique de randonnée  "Peyroche" tournez à droite direction « Labeaume 2,7 km ».
2. Au poteau  "Champlautier", allez vers la gauche, direction « Labeaume 2,2 km ». Lorsque le sentier débouche sur un chemin plus large, continuez tout droit.  Suivez bien le balisage jaune et blanc. Et, tournez à gauche sur la route D245. Longez celle-ci sur 300m jusqu'au carrefour. Prenez à gauche la voie sans issue qui se prolonge par une calade qui descend dans le village en passant devant la statue du carrier. Allez jusqu'à la rivière.
3. Au poteau  "Le Sablas" traversez sur le pont submersible.
4. 100m au-delà, au poteau  "La Beaume", prenez le chemin qui monte à droite. Un peu plus loin, un sentier à droite permet un aller-retour jusqu'à un superbe point de vue sur le village.
5. Au poteau  "Champagnac", tournez à gauche. Suivez la route jusqu'à un "T" et tournez à gauche. Au centre équestre de Chavetourte, prenez le chemin tout droit qui descend et se rétrécit. Lorsque vous

débouchez sur une rue continuez à descendre vers la droite. Arrivé « Chemin de Bizac » faites quelques mètres vers la droite puis prenez le chemin qui descend à gauche. Continuez ensuite tout droit.

6. Au poteau « Le vieux Pont », prenez la route départementale vers la gauche. 200 m après le pont, tournez à gauche. Passez dans le hameau de Peyroche et restez sur la petite route jusqu'au poteau « Peyroche ». De là, suivez la route en sens inverse jusqu'à Ruoms.



! Recommandations

Si la météo est propice, prenez de quoi vous baigner à une des plages le long de la rivière. Et, pour les amateurs de patrimoine, visitez les petites rues du vieux village de Labeaume.

Comment venir ?

Accès routier

Depuis Aubenas, prenez la D579 direction Vogüé, Gorges de l'Ardèche jusqu'à Ruoms.

Depuis Vallon Pont d'Arc, prenez la direction d'Aubenas jusqu'à Ruoms.

Depuis Alès, prenez la D104 direction Aubenas. Puis empruntez la D111 direction Gorges de l'Ardèche jusqu'à Ruoms.

Parking conseillé

Parking Charles de Gaulle

 **Lieux de renseignement**

Office de Tourisme Gorges de l'Ardèche - Ruoms

info@gorges-ardeche-pontdarc.fr

Tel : 0475545420

<https://www.gorges-ardeche-pontdarc.fr/>

Office de Tourisme Gorges de l'Ardèche - Vallon-Pont-d'Arc

info@gorges-ardeche-pontdarc.fr

Tel : +33 (0)4 75 54 54 20

https://www.gorges-ardeche-pontdarc.fr